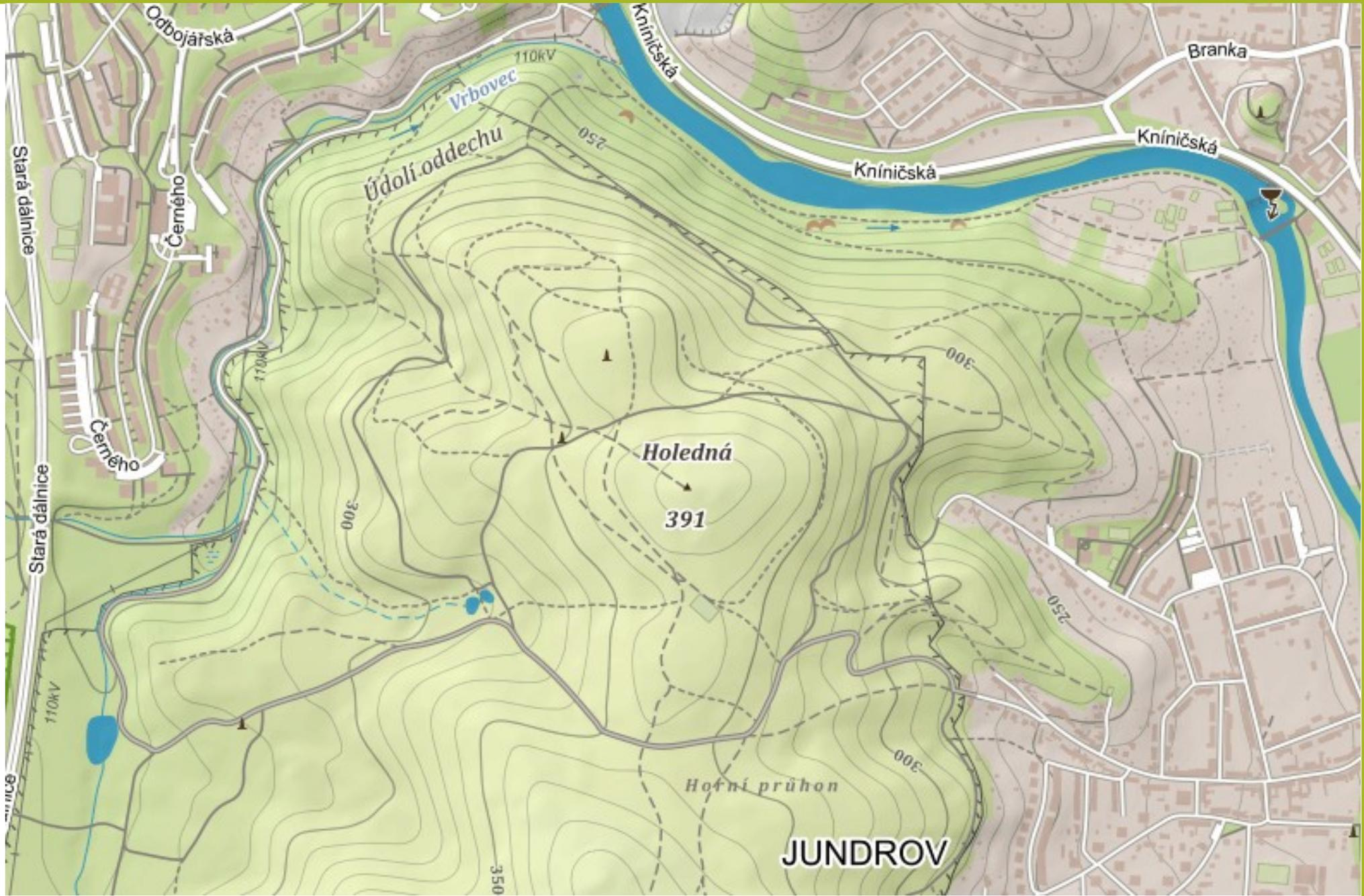


MAPOVÁNÍ EVSK

Kristina Zindulková, 8. ledna 2019

Lokalita



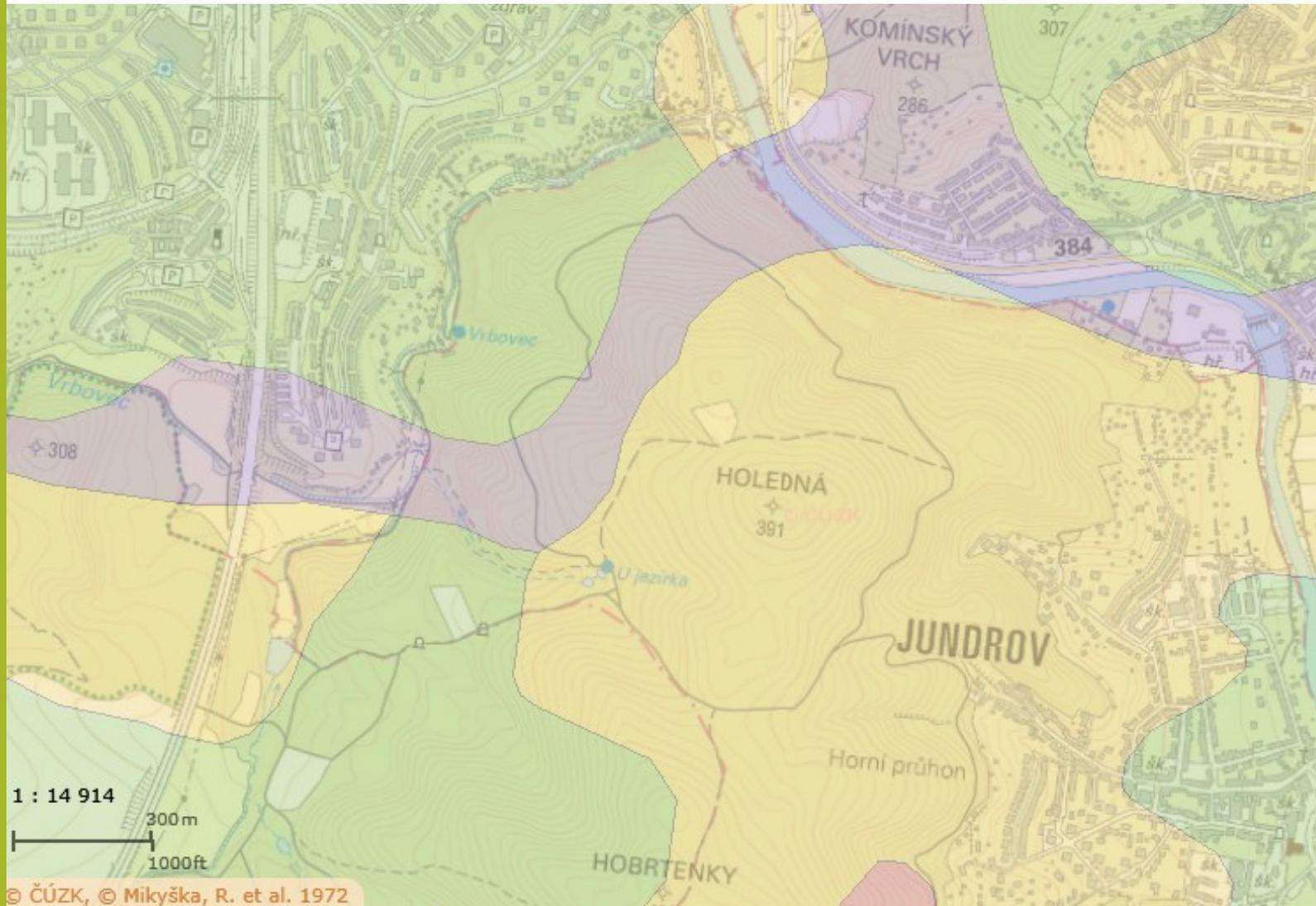
Lokalita

- okres Brno-město, Jihomoravský kraj, Česko
- katastrální území čtvrtě Jundrov
- na severu ohraničená Svratkou, ze západu potokem Vrbovcem, z východu městskou zástavbou
- zahrnuje vrch Holedná, studánku U Jezírka, skrz lokalitu vede zelená značka
- v rozmezí výšek 210 m. n. m u řeky Svratky až 381 m. n. m. na vrchu Holedná

Mapa z 19. století



Původní vegetace



Potenciální vegetace

Geobotanická mapa

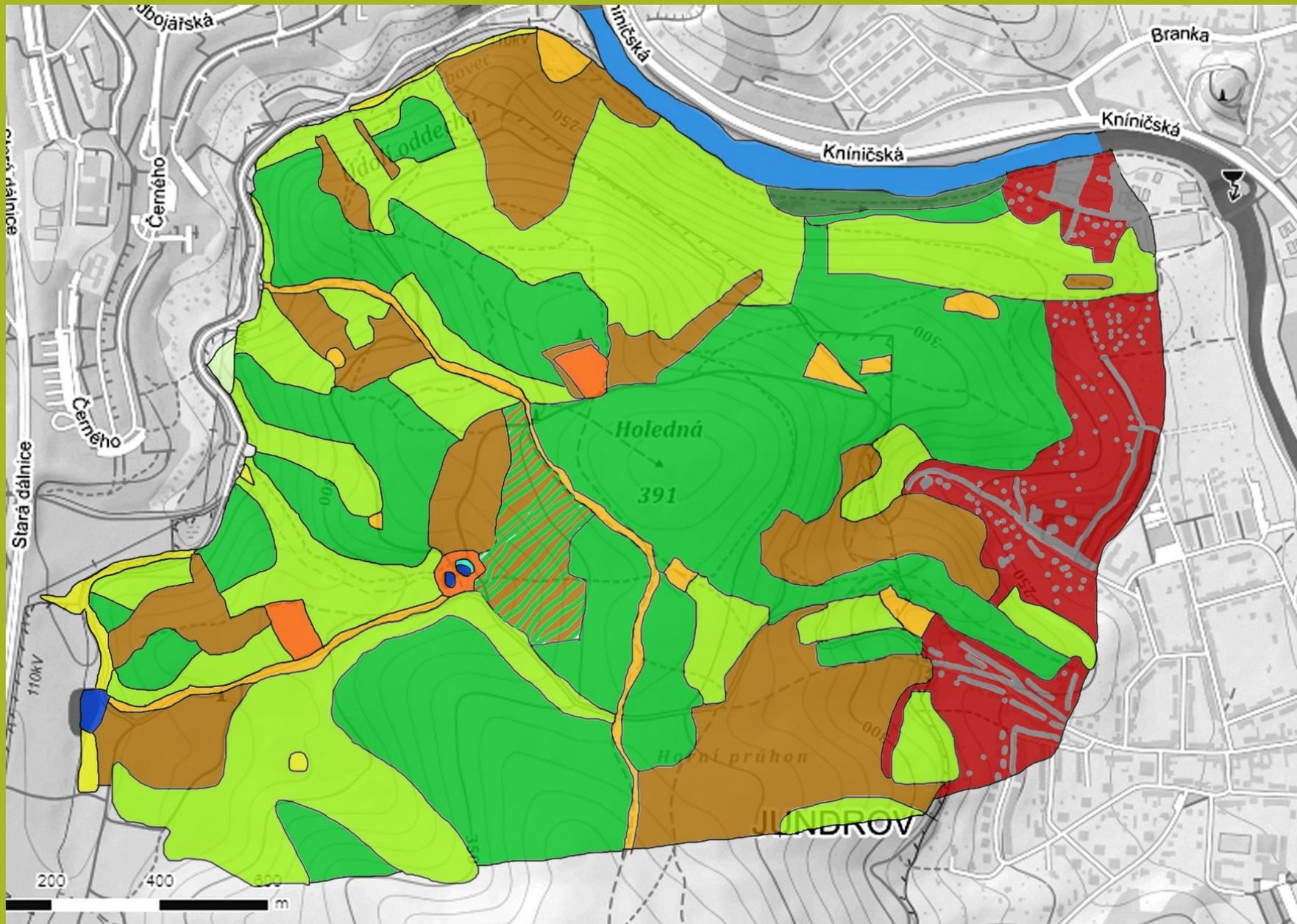
- AU - luhy a olšiny
- C - dubo-habrové háje
- CF - podmáčené dubové bučiny
- A - suťové lesy
- Fca - vápnomilné bučiny
- F - květnaté bučiny
- LF - bikové bučiny
- Fm - acidofilní horské bučiny
- Qp - šípákové doubravy a skalní lesostepi
- Q - subxerofilní doubravy
- Qa - acidofilní doubravy
- PQ - borové doubravy
- B - bezkolencové březové doubravy a rašelinn
- P - acidofilní bory a reliktní bory silikátových
- Pc - horské (klimaxové) smrčiny
- Pch - podmáčené smrčiny
- V - vrchoviště a přechodová rašeliniště
- S - slatiniště
- sa - společenstva subalpínska
- vodní plocha

1 : 14 914

300m
1000ft

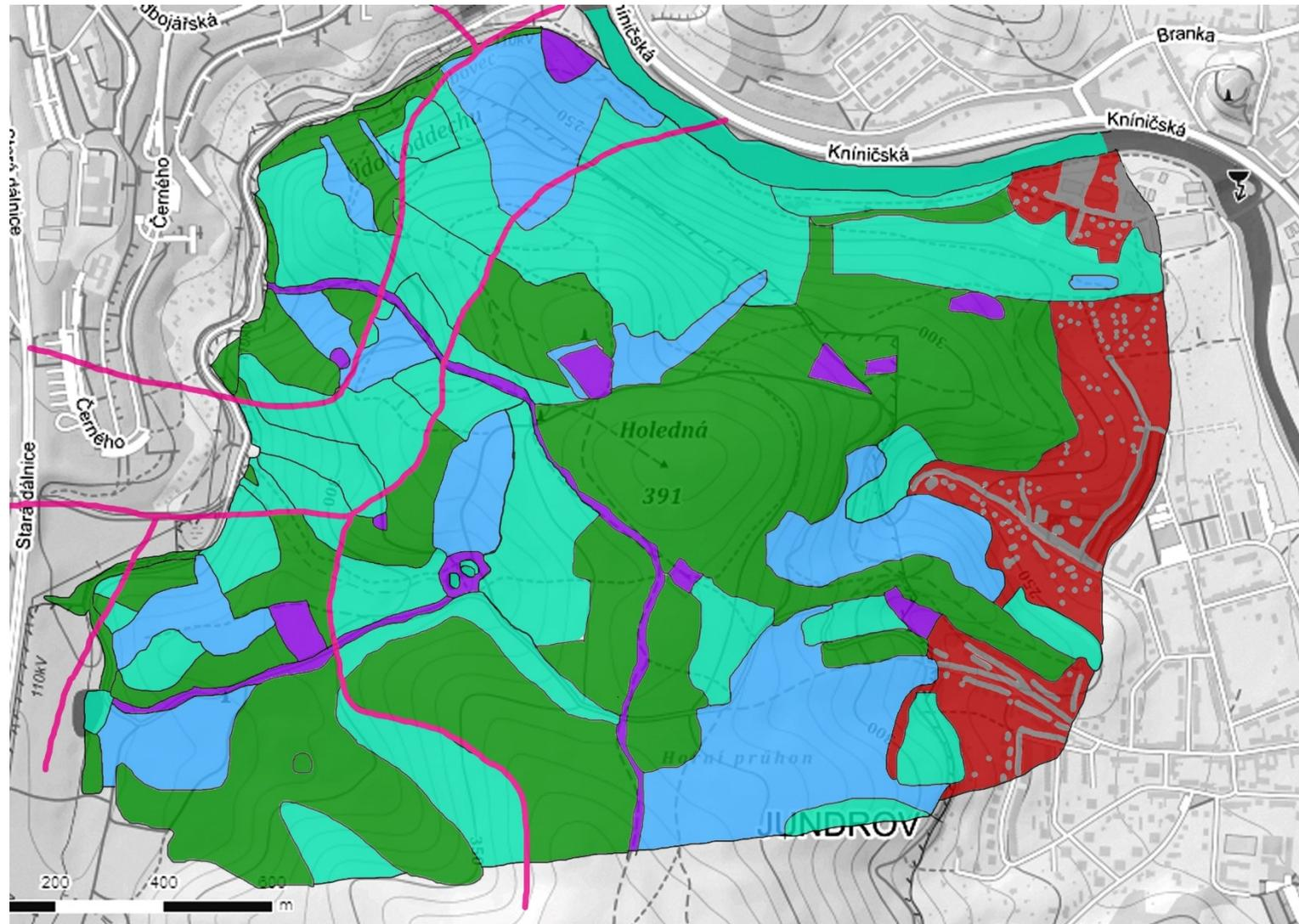
© ČÚZK, © Mikyška, R. et al. 1972

Biotopy



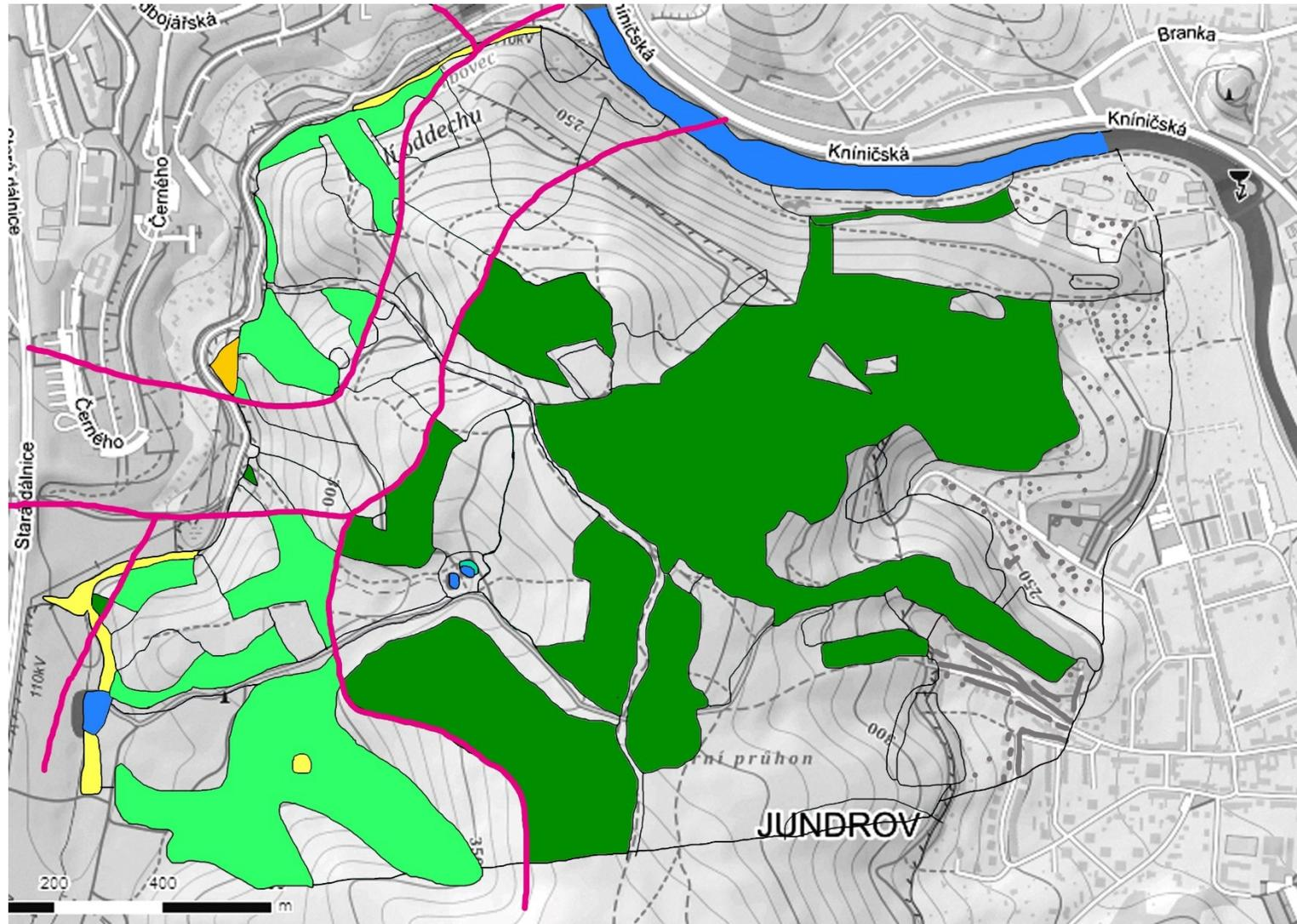
- suťové lesy
- suché acidofilní doubravy
- hercynské dubohabřiny
- údolní jasanovo-olšové luhy
- acidofilní trávníky mělkých půd
- rákosiny eutrofních stojatých vod
- makrofytní vegetace stojatých vod
- makrofytní vegetace vodních toků
- jehličnatá monokultura
- lesní paseky a holiny, ruderalní bylinná vegetace
- intenzivně obhospodařovaná pole a louky
- zahrady
- zástavba, komunikace

Stupně ekologické stability



- výjimečně velký
- velký
- střední
- malý
- velmi malý
- bez významu
- hranice potenciální vegetace

Ekologicky významné segmenty krajiny



- suché acidofilní doubravy
- hercynské dubohabřiny
- údolní jasanovo-olšové luhy
- acidofilní trávníky mělkých půd
- vodní plochy a prameniště
- rákosiny eutrofních stojatých vod
- hranice potenciální vegetace

Územní systém ekologické stability

- regionální biokoridor (ÚTP ÚSES ČR, 1996)
- regionální biocentrum (ÚTP ÚSES ČR, 1996)
- do území ze západu zasahuje i nadnárodní biokoridor (ÚTP ÚSES ČR, 1996)



Kulturně významné prvky

- turistické stezky
- hraniční kameny
- studánka U Jezírka
- pomník Heinricha Pelikana,
pomník Rudolfa Goly

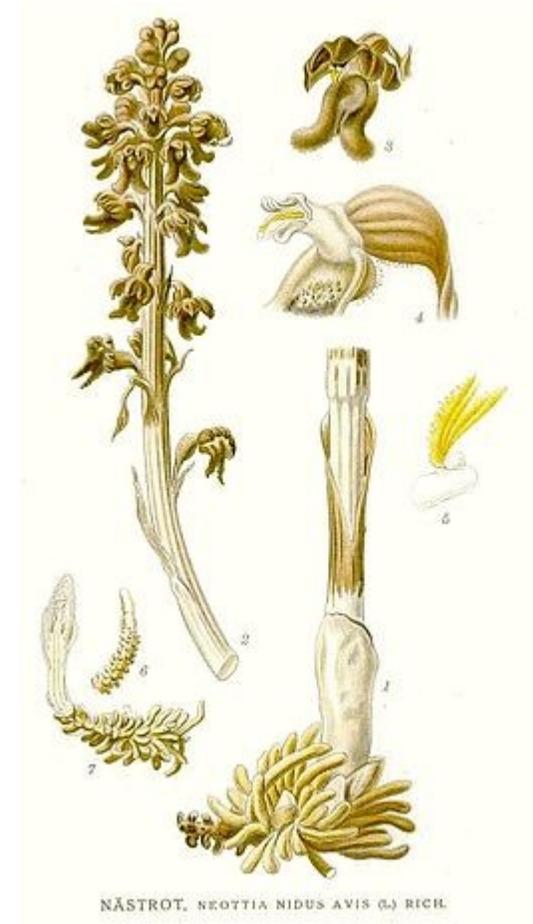


Ohrožené druhy rostlin a živočichů

- **hercynské dubohabřiny:** brambořík, šalvěj lékařská, hlísník hnízdák, medovník meduňkolistý, lilie zlatohlavá, chrastavec křovištní, violka divotvorná



- **údolní jasanovo-olšové luhy:** mokryš vstřicnolistý, čarovník alpský, bledule jarní



Zdroje

- CHYTRÝ, Milan. *Katalog biotopů České republiky: Habitat catalogue of the Czech Republic*. 2. vyd. Praha: Agentura ochrany přírody a krajiny ČR, 2010. ISBN 978-80-87457-03-0.
- SOUKUP, Karel. *Česká republika: atlas ortofotomap 1:100 000*. Brno: Geodis, 2004. Ortofotomapy. ISBN 80-902939-0-5.
- *Dendrologie: Společenstva* [online]. [cit. 2019-01-08]. Dostupné z: <http://dendrologie.upol.cz/spolecenstva.html>
- *Mapy Nature* [online]. [cit. 2019-01-08]. Dostupné z: ww.mapy.nature.cz
- *Mapy.cz* [online]. [cit. 2019-01-08]. Dostupné z: ww.mapy.cz